



第80号清跡 第126图11



第80号清跡 第126图12




第80号清跡 第126图13



第80号清跡 第126图18




第80号清跡 第126图19



第80号清跡 第126图21



第80号清跡 第126图24



第80号清跡 第126图27



第80号清跡 第127图33



第80号清跡 第127图34




第80号沟迹 第127图35



第80号沟迹 第127图36



第80号沟迹 第127图37



第80号沟迹 第127图38



第80号沟迹 第127图39



第80号沟迹 第127图40



第80号沟迹 第127图41



第80号沟迹 第127图44



第80号沟迹 第127图45



第80号沟迹 第127图46



第80号清跡 第127图47



第80号清跡 第127图48



第80号清跡 第127图49



第80号清跡 第127图51



第80号清跡 第127图56




第80号清跡 第127图57



第80号清跡 第127图58



第80号清跡 第128图61



第80号清跡 第128图63



第80号清跡 第128图83



第80号清跡 第128图87



第80号清跡 第130图112



第80号清跡 第129图110



第80号清跡 第130图114



第80号清跡 第132图147



第80号清跡 第132图148



第80号沟跡 第132图149



第80号沟跡 第132图149



第80号沟跡 第133图156



第80号沟跡 第132图150



第80号沟跡 第133图154



第327号沟跡 第132图150



第327号沟跡 第133图156



第327号沟跡 第133图156



第327号沟跡 第133图155



第327号沟跡 第133图153



第327号沟跡 第133图152



第85号沟跡 第135图1



第85号沟跡 第135图7



第85号沟跡 第135图2



第85号沟跡 第135图3



第85号沟跡 第135图12



第94号沟跡 第136图2



第94号沟跡 第136图1



第85号沟跡 第135图13



第94号沟跡 第136图3



第95号溝跡 第137図2



第95号溝跡 第137図1



第95号溝跡 第137図5



第95号溝跡 第137図6



第95号溝跡 第137図7



第95号溝跡 第137図8



第95号溝跡 第137図13



第95号溝跡 第137図16



第95号溝跡 第138図38



第127号满迹 第136图22



第162号满迹 第139图45



第162号满迹 第139图46



第162号满迹 第139图47



第162号满迹 第139图48



第162号满迹 第139图49



第162号满迹 第139图10



第162号满迹 第139图17



第162号满迹 第139图11



第162号满迹 第140图32



第162号满跡 第140图33



第162号满跡 第140图34



第162号满跡 第140图35




第162号满跡 第140图36



第162号满跡 第140图37



第162号满跡 第140图39



第162号满跡 第140图40



第163号满跡 第142图4



第169号满跡 第143图3



第169号满跡 第143图9



第169号满跡 第143图6



第163号满跡 第142图7



第163号满跡 第142图8



第169号满跡 第143图16



第163号满跡 第142图9



第169号满跡 第145图24



第169号满跡 第144图20



第169号满跡 第144图21



第169号满跡 第144图22



第169号满跡 第144图23



第171号满跡 第146图12



第175号满跡 第147图16



第177号满跡 第148图1



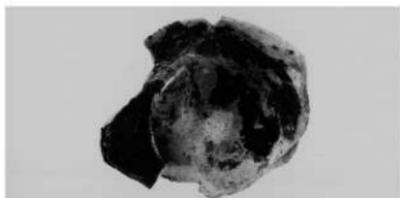
第177号满跡 第148图3




第179号满跡 第148图6



第179号满跡 第148图7



第179号满跡 第148图8




第179号满跡 第148图9



第179号满跡 第148图18



第179号满跡 第148图10



第179号满跡 第148图15



第187号满跡 第150图12



第202号满跡 第151图22



第202号满跡 第151图14



第207号满跡 第152图8



第207号满跡 第152图11



第213号满跡 第152图20



第214号满跡 第153图1



第213号满跡 第152图25



第218号满跡 第153图3



第218号满跡 第153图5



第233号满跡 第154图8



第238号满跡 第154图11



第244号满跡 第154图14



第238号满跡 第154图11



第220号溝跡 第153図14



第220号溝跡 第153図6




第253号溝跡 第155図2



第253号溝跡 第155図3



第253号溝跡 第155図4



第253号溝跡 第155図5



第253号溝跡 第155図6



第253号溝跡 第155図10



第253号溝跡 第155図11



グリッド・表採 第156図27




グリッド・表採 第156図17




グリッド・表採 第156図45



グリッド・表採 第156図13



グリッド・表採 第156図12



グリッド・表採 第156図28



グリッド・表採 第157図11



グリッド・表採 第157図24




グリッド・表採 第157図22



グリッド・表採 第157図24




土鐘 1




土鐘 2



管玉



紡錘車



青磁 (外面)




青磁 (内面)



石製模造品



土錘



綠釉陶器 (外面)




綠釉陶器 (內面)




灰釉陶器 1 (外面)



灰釉陶器 1 (内面)



灰釉陶器2 (外面)




灰釉陶器2 (内面)



瓦 (外面)



瓦 (内面)




羽口・鉄滓



磁石



土師器



打製石片



獸骨 1



獸骨 2

# 報告書抄録

ふりがな	しもだまちいせき日							
書名	下田町遺跡II							
副書名	大里地区高規格堤防整備事業関係埋蔵文化財発掘調査報告							
巻次	II (第1分冊)							
シリーズ名	埼玉県埋蔵文化財調査事業団報告書							
シリーズ番号	第301集							
編著者名	赤熊浩一・岡本健一・松岡有希子							
編集機関	財団法人 埼玉県埋蔵文化財調査事業団							
所在地	〒369-0108 埼玉県大里郡大里町船木4-4-1 TEL0493-39-3955							
発行年月日	西暦2005 (平成17) 年3月24日							
ふりがな 所取遺跡	ふりがな 所在地	コード		北緯	東経	調査期間	調査面積 (㎡)	調査原因
		市町村	遺跡番号	° ′ ″	° ′ ″			
しもだまちいせき 下田町遺跡 第2次調査	埼玉県大里郡大里町津田字埋田町1775他	11401	55	36° 5′ 40″	139° 25′ 45″	20010801~ 20020322	14,100	高規格堤防建設
しもだまちいせき 下田町遺跡 第3次調査	埼玉県大里郡大里町津田字埋田町1792他	11401	55	36° 5′ 38″	139° 25′ 45″	20020510~ 20030324	8,700	高規格堤防建設
所取遺跡名	種別	主な時代		主な遺構		主な遺物		特記事項
下田町遺跡 第2次調査 (東区)	集落跡	古墳時代後期 ～ 中世		竪穴住居跡 掘立柱建物跡 井戸跡 土坑 ピット 溝跡	16軒 6棟 48基 34基 356基 112条	土師器・須恵器 灰釉陶器・緑釉陶器 鉄製品・木製品 陶磁器・古銭		
下田町遺跡 第3次調査	集落跡	弥生時代中期 古墳時代前期 古墳時代中期 ～ 中世		土坑 方形周溝墓 竪穴住居跡 掘立柱建物跡 柱穴列 井戸跡 円形周溝状遺構 土坑 ピット 火葬土坑 溝跡 道路状遺構	1基 6基 37軒 17棟 9条 171基 2基 354基 3696基 27基 301条 2条	縄文土器・石器 弥生土器 土師器・須恵器 灰釉陶器・緑釉陶器 土錘・石製模造品 鉄製品・木製品 陶磁器・古銭		平安時代の土坑から「古部豊川」と線刻された石製紡錘車を検出した。

埼玉県埋蔵文化財調査事業団報告書 第301集

---

大里郡大里町

## 下田町遺跡Ⅱ

---

大里地区高規格堤防整備事業関係埋蔵文化財発掘調査報告

—Ⅱ—

(第1分冊)

平成17年3月14日 印刷

平成17年3月24日 発行

発行／財団法人 埼玉県埋蔵文化財調査事業団  
〒369-0108 埼玉県大里郡大里町船木台4-4-1  
電話 0493 (39) 3955

印刷／朝日印刷工業株式会社