



写真59 SH53001炭化材出土状況（東から）



写真60 SH53002完掘状況（北から）




写真61 SH53003完掘状況（北から）

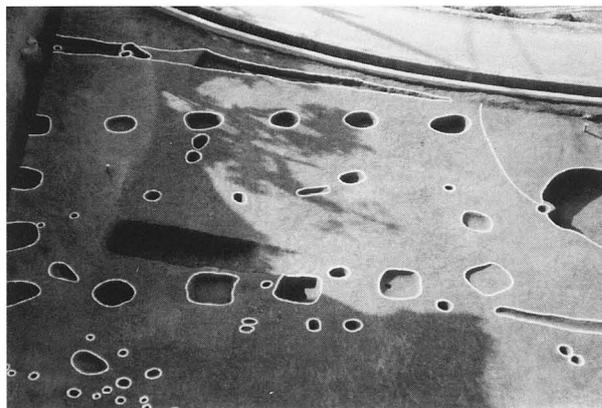


写真62 SB53001完掘状況（北から）



写真63 SB53001完掘状況（南東から）



写真64 SB53002完掘状況（北東から）



写真65 SB53002完掘状況（南西から）




写真66 V区西半柱穴群（東から）



写真67 SD53001完掘状況（東から）



写真68 SD53001完掘状況（東から）

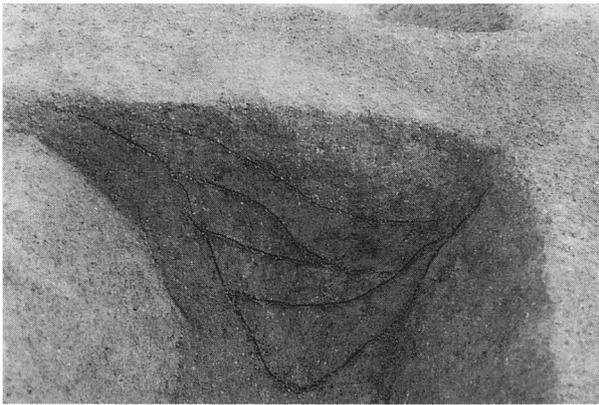


写真69 SD53001断面（西から）

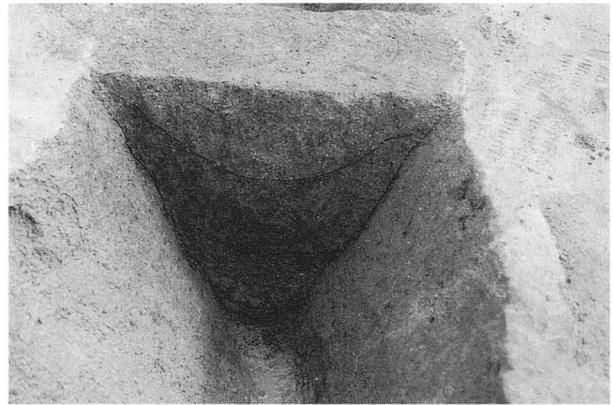


写真70 SD53001断面（西から）



写真71 SB51001完掘状況（北西から）



写真72 VI区第1遺構面完掘状況（北から）




写真73 NR61001木杭列（南から）



写真74 VI区完掘状況（西から）





写真75 奥の坊権現前遺跡出土遺物①




写真76 奥の坊権現前遺跡出土遺物②



写真77 奥の坊権現前遺跡出土遺物③

# 報 告 書 抄 録

ふりがな	おくのぼういせきぐんⅡ (おくのぼうごんげんまえいせき)							
書名	奥の坊遺跡群Ⅱ (奥の坊権現前遺跡)							
副書名	高松市東部運動公園 (仮称) 整備事業に伴う埋蔵文化財発掘調査報告書							
巻次	第2冊							
シリーズ名	高松市埋蔵文化財調査報告							
シリーズ番号	第67集							
編著者名	大嶋 和則							
編集機関	高松市教育委員会							
所在地	〒760-8571 香川県高松市番町一丁目8番15号 TEL087-839-2636							
発行年月日	西暦2004年3月31日							
ふりがな 所収遺跡名	しよざいち 所在地	コード		北緯 。 / 〃	東経 。 / 〃	調査期間	調査面積	調査原因
		市町村	遺跡番号					
おくのぼうごんげんまえいせき 奥の坊権現前遺跡	かみづのけん 香川県 たかまつし 高松市 たかまつちよう 高松町	37201		34° 19' 30〃	134° 07' 30〃	1997.2.10 ～ 1997.3.24  1997.10.7 ～ 1998.3.13	6,760 m <sup>2</sup>	高松市東部運動公園 (仮称) 整備事業
所収遺跡名	種別	主な時代	主な遺構	主な遺物			特記事項	
奥の坊権現前遺跡	集落	弥生  古墳～古代	竪穴住居 溝 土坑 溝 掘立柱建物 自然河道	弥生土器, 石器  須恵器, 土師器				

高松市東部運動公園 (仮称) 整備事業に伴う埋蔵文化財発掘調査報告書

第2冊

## 奥の坊遺跡群Ⅱ (奥の坊権現前遺跡)

平成16年3月31日

編 集 高松市教育委員会  
高松市番町一丁目8番15号  
発 行 高松市教育委員会  
印 刷 (有) 中央ファイリング